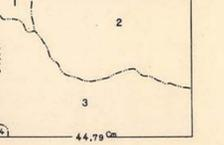


五百石

富山	魚津	黒部
八尾	立山	
白木峰	東茂住	権ヶ岳

昭和三十年

行政区画



富山県越中国
 1. 富山市 2. 中新川郡
 3. 上新川郡 4. 婦負郡

記号

- 神 社
- 仏 寺
- キリスト教会
- 内国公署
- 外国公署
- 都道府県庁
- 支 庁
- 市役所及び
郡内区役所
- 町役所及び
郡内区役所
- 学 校
- 病院及び
診療所
- 警察署
- 裁判所
- 検察所
- 消防署及び
消防団
- 国税徴収所
- 官林局
- 墓地
- 集 団
- 古 城 (跡)
- 古 戦 場
- 電 報 局
- 電 話 局
- 電 気 局
- 工 場
- 発 電 所
- 変 電 所

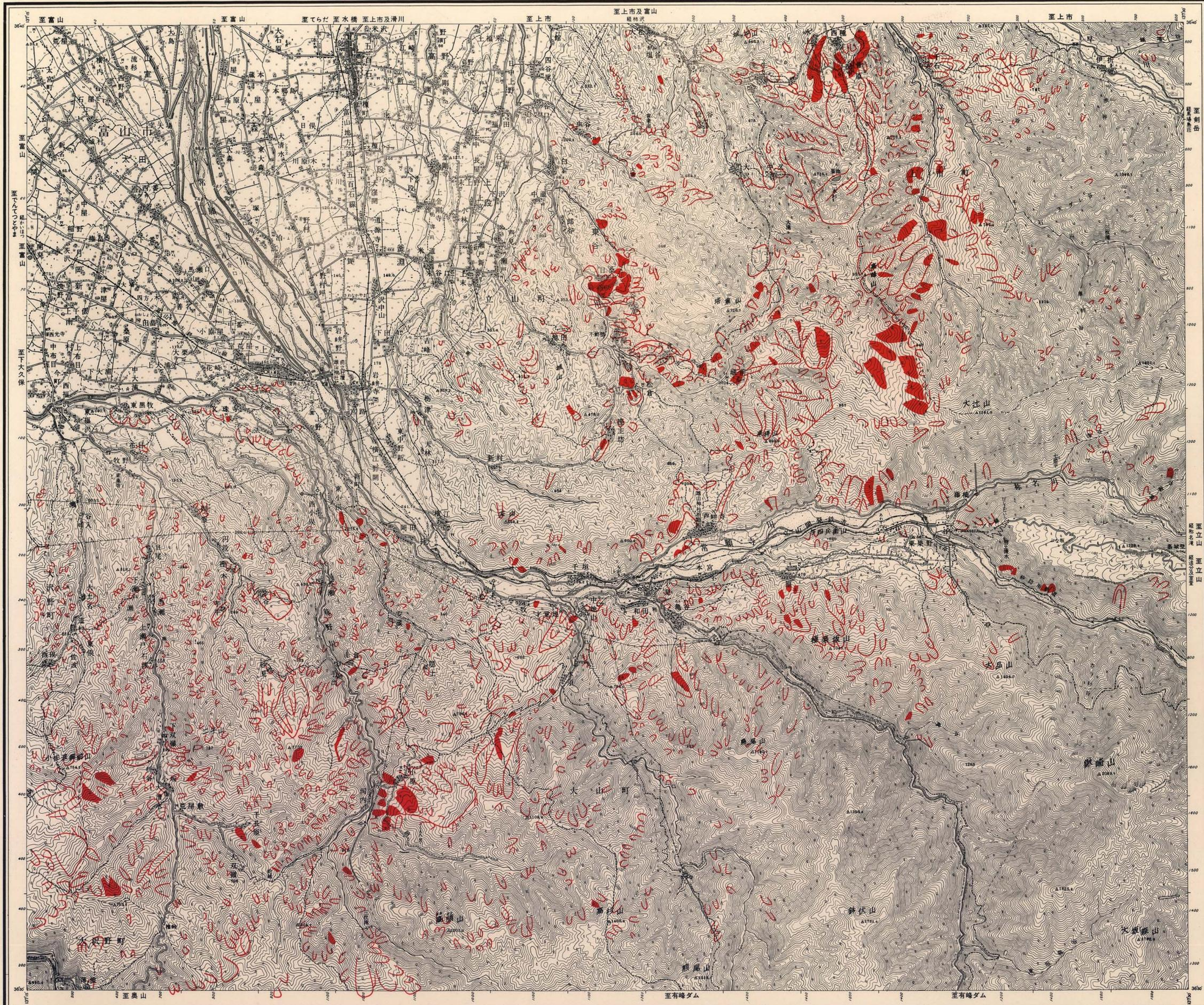
果 園	茶 園	桑 園	空 畑	田 畑
竹 林	樹 林	樹 林	針 葉 林	荒 地
林 地	林 地	林 地	林 地	地 帯

登山道
 登山道
 登山道
 登山道

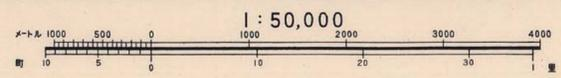


石溪 急流 湍 淵 川 通船

投影は多面体図法
 高さの基準は東京湾の平均海面
 等高線の間隔は20メートル



明治44年測量
 昭和5年修正測量
 昭和32年要部修正測量
 この地図は建設省国土地理院長の承認を得て同院
 発行の5万分の1地形図を複製したものである。
 (承認番号) 昭. 43. 第289号
 建設省土木研究所



1:50,000
 五百石
 昭和34年3月30日印刷
 昭和34年3月30日発行 著作権所有兼発行者 国土地理院
 定価金 円

(C) 独立行政法人土木研究所 雪崩・地すべり研究センター
 この地図は、国土地理院長の承認を得て、同院発行の5万分1地形図を複製したものである。(承認番号 平25情複、第917号)
 この地図を複製する場合には、国土地理院長の承認が必要になります。